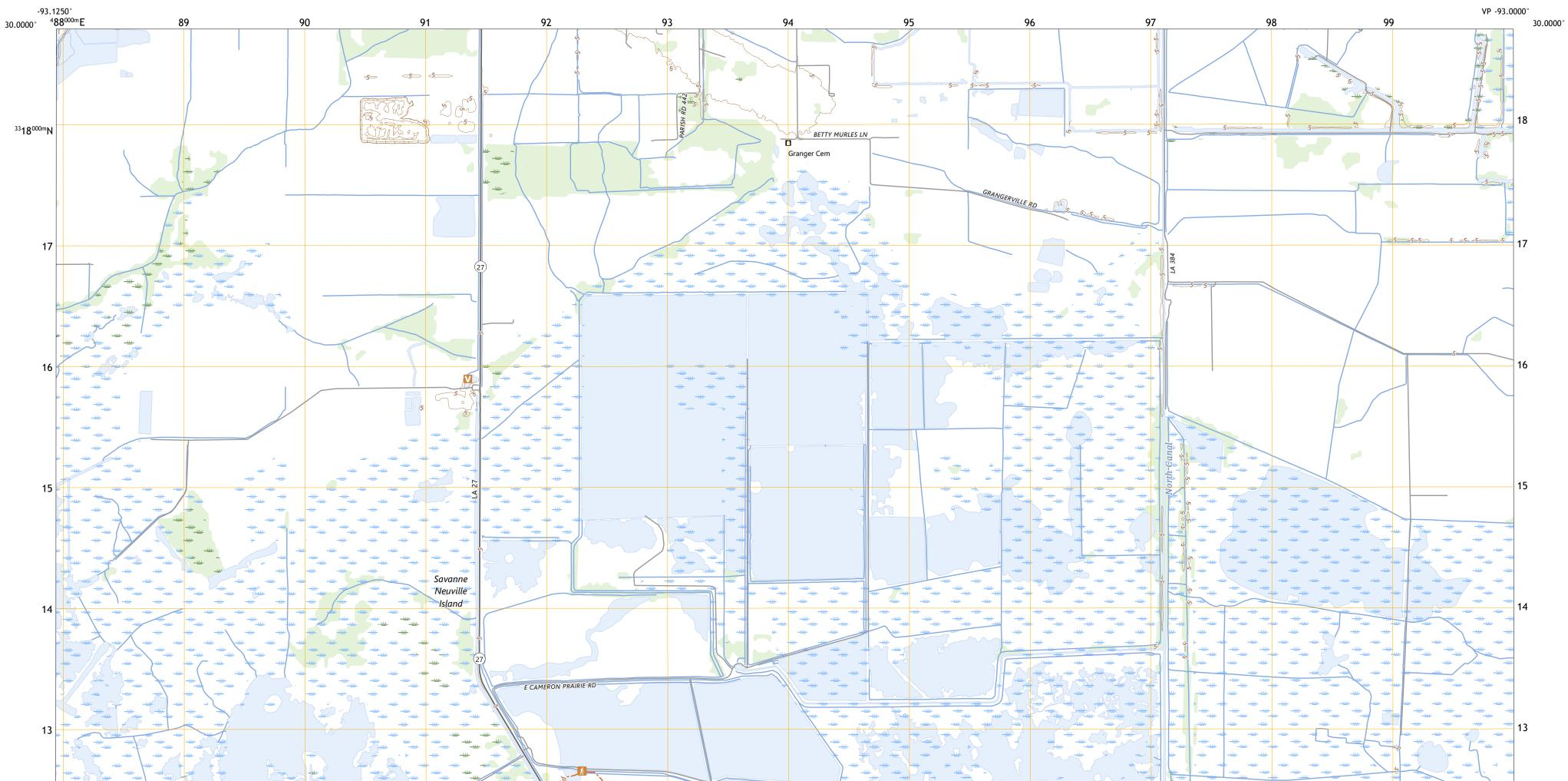

Science for a changing world U.S. DEPARTMENT OF THE INTERIOR U.S. GEOLOGICAL SURVEY



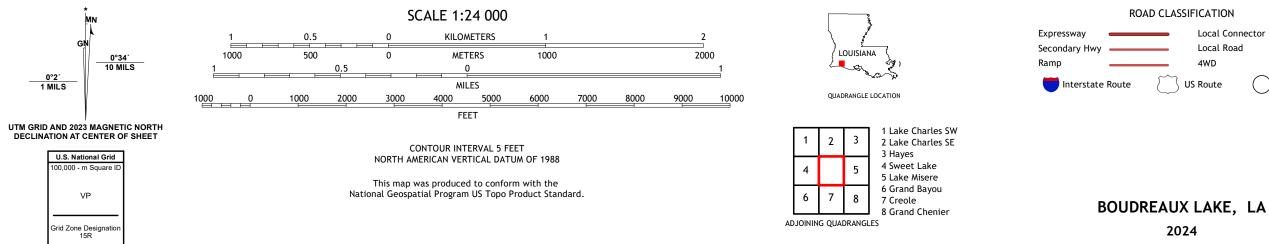
BOUDREAUX LAKE QUADRANGLE LOUISIANA - CAMERON PARISH 7.5-MINUTE SERIES



		oardwat .				<u>√</u> ≝ ≝ ≝ ≝ ≝ ≝ ≝ ≝ ≝ ≝ ≝ ≝ ≝ ≝ ≝ ≝ ≝ ≝ ≝	
	**************************************						₩ <u>₩</u> ₩ <u>₩</u> ₩ <u>₩</u> ₩ <u>₩</u>
	······································	Gibbstown	······································				<u> </u>
	ie zi ie zi ie zie		⊥ <u>w</u> w w w Intracoastal	* * * * * *		· · · · · · · · · · · · · · · · · · ·	₩ <del>~</del>
8		CONOCO PLANT RD	Waterwäy <u>w</u>	<u><u><u>w</u></u> 5.<u><u>w</u></u> <u><u>w</u></u></u>		<u></u>	<u> </u>
	· · · · · · · · · · · · · · · · · · ·						
\$		- - 		· · · · · · · · · · · · · · · · · · ·	~ ~ ~ ~ ~ ~ ~ ~ ~ ~ ~ ~ ~ ~ ~ ~ ~ ~ ~	~ ~ ~ ~ ~ ~ ~ ~ ~ ~ ~ ~ ~ ~ ~ ~ ~ ~ ~	
	- 	J			≚ ~ ~ ~ ~ ~ ~ ~ ~ ~ ~ ~ ~ ~ ~ ~ ~ ~ ~ ~	······································	₩ ₩ ₩ ₩ ₩ ₩ ₩ ₩ ₩ ₩ ₩ ₩ ₩ ₩ ₩ ₩ ₩ ₩ ₩
	- - <u></u>	(27)	* <u>*</u> -		· · · · · · · · · · · · · · · · · · ·	* * * * * * * * * * * * * * * * *	
<u>له المعالم الم</u>			≝ <u>~</u> <u>~</u> ~ ~ ~ ~ ~ ~ ~ ~ ~ ~ ~ ~ ~ ~ ~ ~		~~~~~~~~~~~~~~~~~~~~~~~~~~~~~~~~~~~~~~		
					* * * * * * * * *	· · · · · · · · · · · · · · · · · · ·	<u>≖</u> <u>–</u>
	-						
	 ⊬		<u>₩</u> ₩₩₩₩₩₩₩₩₩₩₩₩₩₩₩₩₩₩₩₩₩₩₩₩₩₩₩₩₩₩₩₩₩₩₩	또 편 · · · · · · · · · · · · · · · · · ·	<u> </u>	≝ <u>≖</u> ≖ <del>≖</del> <del>≖</del> <del>≖</del> <del>≖</del> <del>≖</del> <del>≖</del> <del>≖</del> <del>≖</del> <del>≖</del> <del></del>	<u>–≖ ≖ ≖</u> ≖ <u>≖ ≖</u> –
					** ** ** ** ** ** ** ** ** **	· · · · · · · · · · · · · · · · · · ·	₩ ₩ ₩ ₩ ₩ ₩ ₩ ₩ ₩ ₩ ₩ ₩
	<u> 上</u>		<u> </u>	- <u>*</u>	<u>来来来</u> 来	· · · · · · · · · · · · · · · · · · ·	₩ <u>₩</u> ₩ ₩₩₩
	Boudreaux		<u> </u>			· · · · · · · · · · · · · · · · · · ·	+ <u>+</u>
	- Lake		<u>来来来来</u>	······································	<u>* * * * *</u>	· · · · · · · · · · · · · · · · · · ·	** ** ** ** ** ** **
				** ** ** ** ** ** ** ** ** & ** ** ** ** ** ** ** ** **		<u> </u>	<u>₩</u> ₩ ₩ ₩ ₩ ₩ ₩ ₩ ₩
	- An			R <del>R R R R R - </del>	**     **     *     **     *       **     *     **     *	** <u>**</u> ** ** ** * ** ** ** ** ** ** ** ** ** *	₩ <u>₩</u> <u>₩</u> <u>₩</u> <u>₩</u> <u>₩</u> <u>₩</u> ₩
				<u><u> </u></u>	<u> </u>		<u>- \</u>
				<u>₩</u> ₩	<u>—————————————————————————————————————</u>	······································	₩
				· 포· 포· 포· 포· - 포· 포· · 포· · 포· · 포· · 포	₩ ₩ ₩ ₩ ₩ ₩ ₩ ₩ ₩ ₩ ₩ ₩ ₩ ₩ ₩ ₩ ₩		표 <u>표</u> - 표 표 <u>표</u> - 표
					·····································	* * * * * * * * * * * * * * * * * * * *	표 <u>· · · · · · · · · · · · · · · · · · ·</u>
			<u></u>			· · · · · · · · · · · · · · · · · · ·	<u> </u>
		(27)	<u></u>	<u>E — — — — — — — — — — — — — — — — — — —</u>	<u> </u>		<u>जत</u> जि
				<u> </u>			
					÷ _		
					- <u>4</u> - <u>4</u> - <u>4</u>	<u> </u>	≝ <u>~~</u> ~ ~
						<u> </u>	- <u>* * .</u> - <u>*</u>
	of Grand Bayou					<u> </u>	₩ <u>₩</u> ₩ <u>₩</u> ₩ ₩
	fost L'					·····································	₩ <del>₩ ₩ ₩ ₩</del> ₩ ₩ ₩ ₩ ₩ ₩ ₩ ₩ ₩ ₩ ₩ ₩ ₩ ₩ ₩
							· <u>· · · · · · · · · · · · · · · · · · </u>
						······································	



Produced by the United States Geological Survey North American Datum of 1983 (NAD83) World Geodetic System of 1984 (WGS84). Projection and 1 000-meter grid:Universal Transverse Mercator, Zone 15R This map is not a legal document. Boundaries may be generalized for this map scale. Private lands within government reservations may not be shown. Obtain permission before entering private lands.





2024

