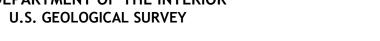
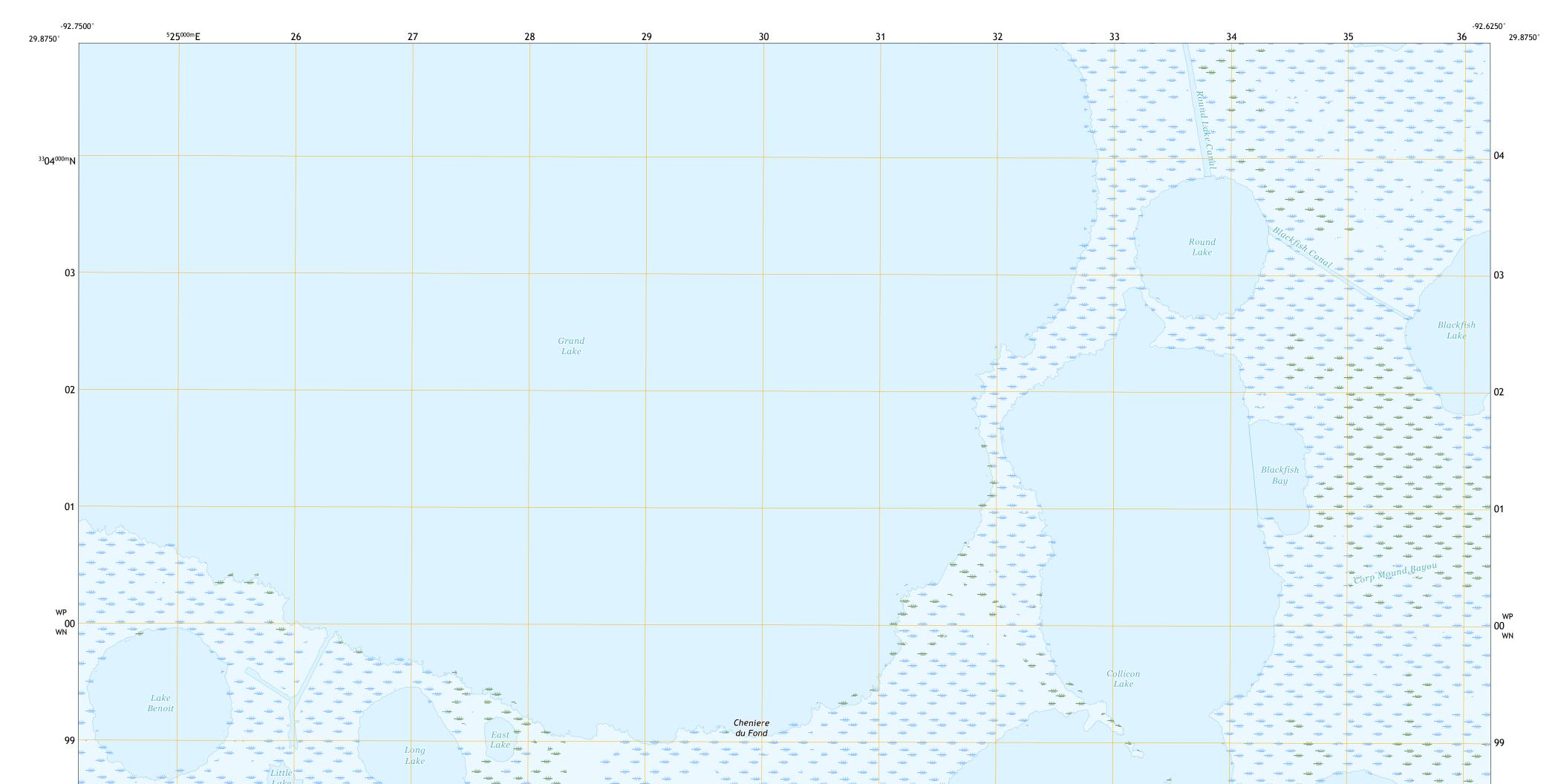
The National Map US Topo

COLLICON LAKE QUADRANGLE LOUISIANA - CAMERON PARISH 7.5-MINUTE SERIES







· · · · · · · · · · · · · · · · · · ·	
28 <mark></mark>	*** *** *** *** *** 98
~ ~ ~ ~ ~ ~ ~ ~ ~ ~ ~ ~ ~ ~ ~ ~ ~ ~ ~	
<u> </u>	
$ \begin{array}{cccccccccccccccccccccccccccccccccccc$	
→ → </td <td>* *</td>	* *
** <	
$ \begin{bmatrix} \cdot \mathbf{x} & $	
	$\begin{array}{cccccccccccccccccccccccccccccccccccc$
	* * * * * * * * * * * * * * * * * * * *
	· · · · · · · · · · · · · · · · · · ·
	* *
* * <td></td>	
· · · · · · · · · · · · · · · · · · ·	
······································	
_ * * * * * * * * * * * * * * * * * * *	
· · · · · · · · · · · · · · · · · · ·	<u>, z z z z z z z z z z z z z z z z z z z</u>
	- + * * * * * * * * * * * * * * * * * *
Lagle	
~ ~ ~ ~ ~ ~ ~ ~ ~ ~ ~ ~ ~ ~ ~ ~ ~ ~ ~	
+ · Long [™]	· · · · · · · · · · · · · · · · · · ·
· · · · · · · · · · · · · · · · · · ·	$egin{array}{cccccccccccccccccccccccccccccccccccc$
└────────────────────────────────────	$\left[\begin{array}{cccccccccccccccccccccccccccccccccccc$
· · · · · · · · · · · · · · · · · · ·	· · · · · · · · · · · · · · · · · · ·
· · · · · · · · · · · · · · · · · · ·	$\begin{array}{cccccccccccccccccccccccccccccccccccc$
L <u>~ ~ ~ ~ ~ ~ ~ ~ ~ ~ ~ ~ ~ ~ ~ ~ ~ ~ ~</u>	
<u> </u>	<u>* * * * * * * * * * * * * * * * * * * </u>
· · · · · · · · · · · · · · · · · · ·	
	~~~~~~~~~~~~~~~~~~~~~~~~~~~~~~~~~~~~~~
· · · · · · · · · · · · · · · · · · ·	
· · · · · · · · · · · · · · · · · · ·	· · · · · · · · · · · · · · · · · · ·
······································	· · · · · · · · · · · · · · · · · · ·
<u>· · · · · · · · · · · · · · · · · · · </u>	$\begin{array}{c ccccccccccccccccccccccccccccccccccc$
· · · · · · · · · · · · · · · · · · ·	· · · · · · · · · · · · · · · · · · ·
* * * * * * * * * * * * * * * * * * * *	
+ + + + + + + + + + + + + + + + + + +	· * * * * * * * * * * * * * * * * * * *
	20 24 22 22 24 25 52400mE



Produced by the United States Geological Survey North American Datum of 1983 (NAD83) World Geodetic System of 1984 (WGS84). Projection and 1 000-meter grid:Universal Transverse Mercator, Zone 15R This map is not a legal document. Boundaries may be generalized for this map scale. Private lands within government reservations may not be shown. Obtain permission before entering private lands.

Imagery.... Roads..... Names..... ......NAIP, August 2015 - October 2015 U.S. Census Bureau, 2017 ......GNIS, 1980 - 2018 

 National
 Hydrography
 Dataset, 2012 - 2018

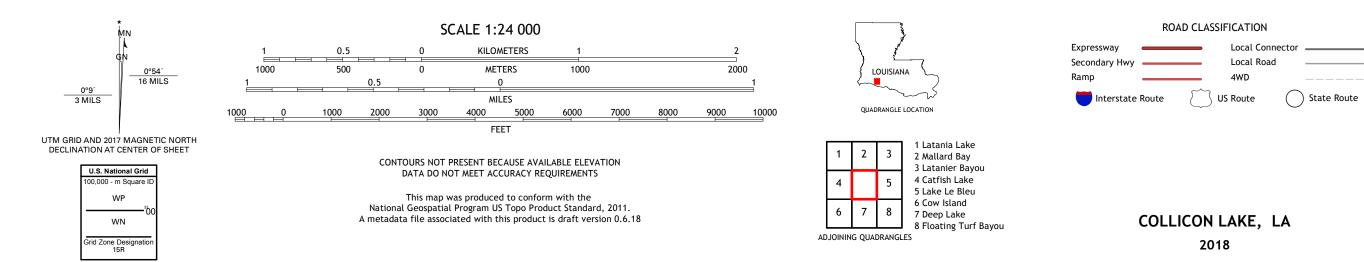
 Contours
 National
 Elevation
 Dataset, Not Available

 Boundaries
 Multiple sources; see metadata file 2014 - 2016

 Public
 Land
 Survey
 System

 Wetlands
 FWS
 National
 Wetlands
 Inventory

 1988



## NSN. 7 6 4 3 0 1 6 3 6 8 8 2 1 NGA REF NO. US GS X 2 4 K 9 5 8 8