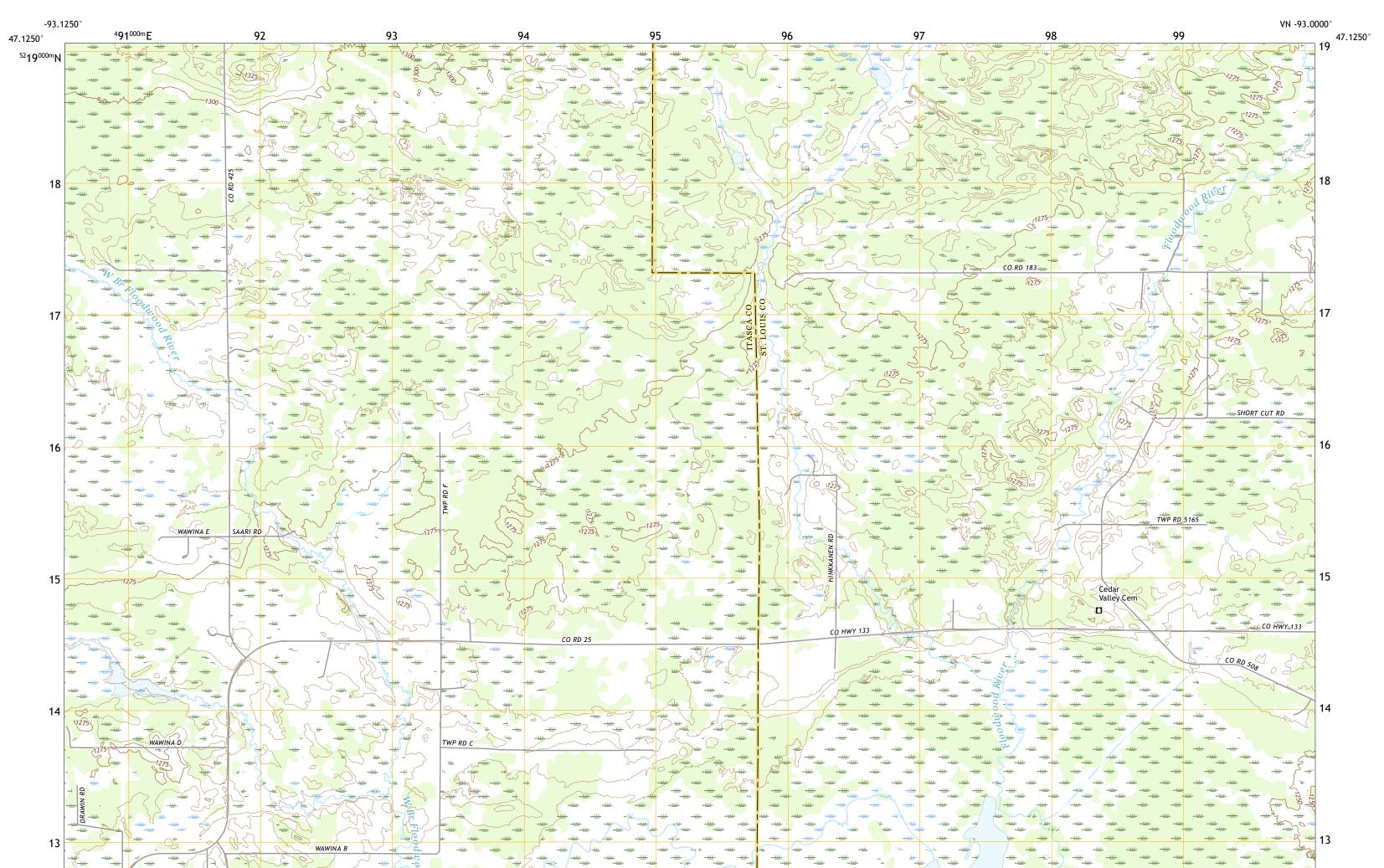


## U.S. DEPARTMENT OF THE INTERIOR U.S. GEOLOGICAL SURVEY




WAWINA QUADRANGLE MINNESOTA 7.5-MINUTE SERIES



			······································
		· · · · · · · · · · · · · · · · · · ·	
		A	
	<u>~ ~ ~ ~ ~ ~ ~ ~ ~ ~ ~ ~ ~ ~ ~ ~ ~ ~ ~ </u>		
		▲ · · · · · · · · · · · · · · · · · · ·	· · · · · · · · · · · · · · · · · · ·
		$\begin{array}{cccccccccccccccccccccccccccccccccccc$	
Wawina Wawi Wawi Wawi Wawi Wawi Wawi Wawi Waw		2012	
		☆ ☆ ☆ ☆ ☆ ☆ ☆ ☆ ☆ ☆ ☆ ☆ ☆ ☆ ☆ ☆ ☆ ☆ ☆	
	~~~~~~~~~~~~~~~~~~~~~~~~~~~~~~~~~~~~~~	└╨ ╨ ╨ ╨ ╨ ╨ ╨ ╨ ╨ ╨ ᆠ└╨ ╨ ╨ ╨ ╨ ╨ ╨ ╨ ╨ ╨ <sup>┙</sup> ╨ ╨ ╨ ╨ ╨ ╨ ╨ ╨ ╨	
		$\begin{array}{cccccccccccccccccccccccccccccccccccc$	~ ~ ~ ~ ~ ~ ~ ~ ~ ~ ~ ~ ~ ~ ~ ~ ~ ~ ~
			· <u>* * * * * * * * * * * * * * * * * * *</u>
			· · · · · · · · · · · · · · · · · · ·
	** ** ** ** ** ** ** ** ** ** ** ** **		₩
		· · · · · · · · · · · · · · · · · · ·	
09 <u>* * * * * * * * * * *</u>		· · · · · · · · · · · · · · · · · · ·	
· · · · · · · · · · · · · · · · · · ·		· · · · · · · · · · · · · · · · · · ·	
		$\begin{array}{cccccccccccccccccccccccccccccccccccc$	
		· · · · · · · · · · · · · · · · · · ·	_ <u>~ ~ ~ ~ ~ ~ ~ ~ ~ ~ ~ ~ ~ ~ ~ ~ ~ ~ ~</u>
		$\begin{array}{cccccccccccccccccccccccccccccccccccc$	· · · · · · · · · · · · · · · · · · ·
	~ ~ ~ ~ ~ ~ ~ ~ ~ ~ ~ ~ ~ ~ ~ ~ ~ ~ ~	$\epsilon$ $=$ $=$ $=$ $=$ $=$ $=$ $=$ $=$ $=$ $=$	······································
	· · · · · · · · · · · · · · · · · · ·	· · · · · · · · · · · · · · · · · · ·	~~~~~~~~~~~~~~~~~~~~~~~~~~~~~~~~~~~~~~
		$\mathbf{x}$	<u> </u>
		A A A A A A A A A A A A A A A A A	<u>~~~~~~~~~~~~~~~~~~~~~~~~~~~~~~~~~~~~~</u>
			- <u>** ** ** ** ** ** ** **</u> ** **



Produced by the United States Geological Survey North American Datum of 1983 (NAD83) World Geodetic System of 1984 (WGS84). Projection and 1 000-meter grid:Universal Transverse Mercator, Zone 15T This map is not a legal document. Boundaries may be generalized for this map scale. Private lands within government reservations may not be shown. Obtain permission before entering private lands.

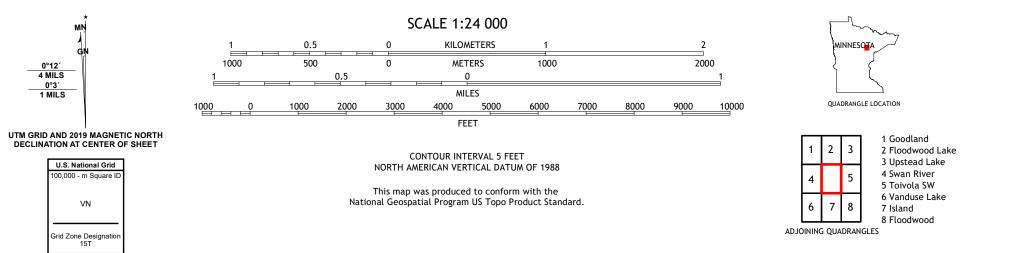


MŅ

VN

0°12′ 4 MILS

0°3′ 1 MILS



ROAD CLASSIFICATION Local Connector \_\_\_\_\_ Expressway Local Road Secondary Hwy 🗕 \_\_\_\_\_ Ramp 4WD \_\_\_\_\_ US Route State Route Interstate Route

WAWINA, MN

2022

